

principali funzioni pubbliche urbane		intersezione dei percorsi con la viabilità	
n°	edificio/spazio aperto, stazione ferroviaria		attraversamento pedonale
n°	edificio/spazio aperto, ufficio postale		attraversamento pedonale non segnalato
n°	edificio/spazio aperto, istituto di credito		raccordo con marciapiede
n°	edificio/spazio aperto, struttura socio-sanitaria		raccordo con marciapiede non idoneo
n°	edificio/spazio aperto, farmacia	contesto e caratteristiche dei percorsi urbani	
n°	edificio/spazio aperto, ambulatorio medico	tipo	fini, dim.
n°	edificio/spazio aperto, vigili urbani	str.	strada
n°	edificio/spazio aperto, caserma carabinieri	p.zz.	piazza/s largo
n°	edificio/spazio aperto, sede associativa	mrc.	marciapiede
n°	edificio/spazio aperto, circolo ricreativo	atp.	attraversam. pedonale
n°	edificio/spazio aperto, teatro	pcd.	pista ciclabile
n°	edificio/spazio aperto, cinema	pcp.	pista ciclabile promiscua
n°	edificio/spazio aperto, edificio scolastico/educativo	rmp.	rampa
n°	edificio/spazio aperto, biblioteca	scl.	scalinata
n°	edificio/spazio aperto, fondazione/museo	pcr.	percorso resede /giardino
n°	edificio/spazio aperto, uffici comunali/municipio	asf.	asfalto
n°	edificio/spazio aperto, chiesa	ptc.	pietra continua
n°	edificio/spazio aperto, centro parrocchiale	ptd.	pietra discontinua
n°	edificio/spazio aperto, cimitero	str.	sterrato compatto
n°	edificio/spazio aperto, piazza pubblica	ghi.	ghiaia
n°	edificio/spazio aperto, area giochi	prt.	prato
n°	edificio/spazio aperto, stadio	abc.	autobloccanti in calcestruzzo
n°	edificio/spazio aperto, att. sportive all'aperto	cls.	calcestruzzo
n°	edificio/spazio aperto, palazzetto sport/palestra	ltr.	laterizio
P	parcheggio con/senza stallo riservato	asv.	asfalto verniciato/segnalato
	fermata trasporto pubblico	prf.	parfido
		matrice utilizzabilità e sicurezza percorsi urbani	
			percorso urbano agevole e sicuro
			percorso urbano non completamente agevole e sicuro
			percorso urbano disagiato e non sicuro
			percorso non esistente (utilizzabile) previsto dal vigente ru
			percorso alternativo al precedente
		criticità morfologiche dei percorsi urbani	
			tratto con pendenze affaticanti
			tratto con presenza di scalini
			ostacolo puntuale sul percorso
			ostacolo massivo e rinuovibile sul percorso
			dosso / dissuasore



Progetto ed Elaborazione grafica realizzati con Autodesk AutoCAD Revit LT Suite 2015 - AutoCAD LT 2015 sp3, Revit LT 2015 - Numero di serie Licenza: 394-99144030



comune di
bucine

tavola **03**

comune: b u c i n e
provincia di arezzo

oggetto: PEBA del comune di bucine
- mappatura dei percorsi accessibili fondamentali per la fruizione delle funzioni pubbliche urbane ai sensi dell'art. 92 comma 5 lettera d)
- piano abbattimento delle barriere architettoniche ai sensi dell'art. 95 comma 6 della legge regionale n. 65 / 2014

tavola: **tavola 03 - bucine 2/3**
mappatura delle barriere architettoniche e dei percorsi per la fruizione delle funzioni pubbliche urbane

scala: 1:1000

data: settembre 2015

rup: ing. luca niccolai

progettista: architetto simone tellini
via guida rossa 51, 52028 terranuova bracciolini (ar) - p. iva : 02105730515 - fax: +39 055 9199190 - pec: simone.tellini@archiworldpec.it

principali funzioni pubbliche urbane

n°	edificio/spazio aperto_ stazione ferroviaria
n°	edificio/spazio aperto_ ufficio postale
n°	edificio/spazio aperto_ istituto di credito
n°	edificio/spazio aperto_ struttura socio-sanitaria
n°	edificio/spazio aperto_ farmacia
n°	edificio/spazio aperto_ ambulatorio medico
n°	edificio/spazio aperto_ vigili urbani
n°	edificio/spazio aperto_ caserma carabinieri
n°	edificio/spazio aperto_ sede associativa
n°	edificio/spazio aperto_ circolo ricreativo
n°	edificio/spazio aperto_ teatro
n°	edificio/spazio aperto_ cinema
n°	edificio/spazio aperto_ edificio scolastico/educativo
n°	edificio/spazio aperto_ biblioteca
n°	edificio/spazio aperto_ fondazione/museo
n°	edificio/spazio aperto_ uffici comunali/municipio
n°	edificio/spazio aperto_ chiesa
n°	edificio/spazio aperto_ centro parrocchiale
n°	edificio/spazio aperto_ cimitero
n°	edificio/spazio aperto_ piazza pubblica
n°	edificio/spazio aperto_ area giochi
n°	edificio/spazio aperto_ stadio
n°	edificio/spazio aperto_ att. sportive all'aperto
n°	edificio/spazio aperto_ palazzetto sport/palestra
P	parcheggio con/senza stallo riservato
P	fermata trasporto pubblico

intersezione dei percorsi con la viabilità

	attraversamento pedonale
	attraversamento pedonale non segnalato
	racordo con marciapiede
	racordo con marciapiede non idoneo

contesto e caratteristiche dei percorsi urbani

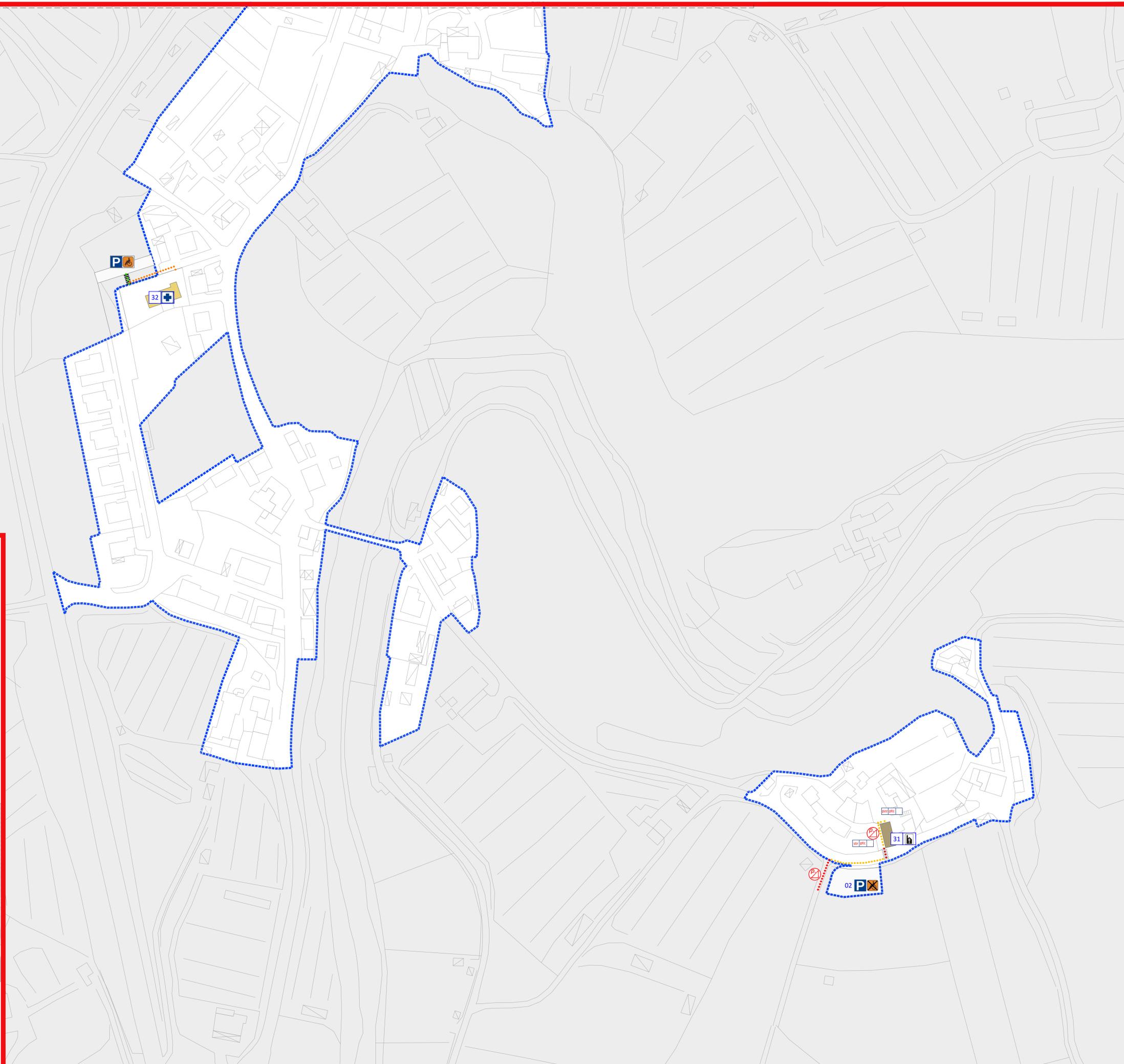
tipo	finiti	dim.
str.	strada	
pzi.	piazza/s largo	
mrc.	marciapiede	
atp.	attraversam. pedonale	
pcl.	pista ciclabile	
pcp.	pista ciclabile promiscua	
rmp.	rampa	
sci.	scalinata	
pcr.	percorso resede /giardino	
asf.	asfalto	
ptc.	pietra continua	
pdc.	pietra discontinua	
str.	sterrato compatto	
ghi.	ghiaia	
prt.	prato	
abc.	autobloccanti in calcestruzzo	
cls.	calcestruzzo	
ltr.	laterizio	
asv.	asfalto verniciato/segnalato	
prf.	porfido	

matrice utilizzabilità e sicurezza percorsi urbani

	percorso urbano agevole e sicuro
	percorso urbano non completamente agevole e sicuro
	percorso urbano disagiata e non sicuro
	percorso non esistente (utilizzabile) previsto dal vigente ru
	percorso alternativo al precedente

criticità morfologiche dei percorsi urbani

	tratto con pendenze affaticanti
	tratto con presenza di scalini
	ostacolo puntuale sul percorso
	ostacolo massivo e rimoscibile sul percorso
	necessità manutenzione/completamento del percorso
	dorso / dissuasore



comune: b u c i n e
provincia di arezzo

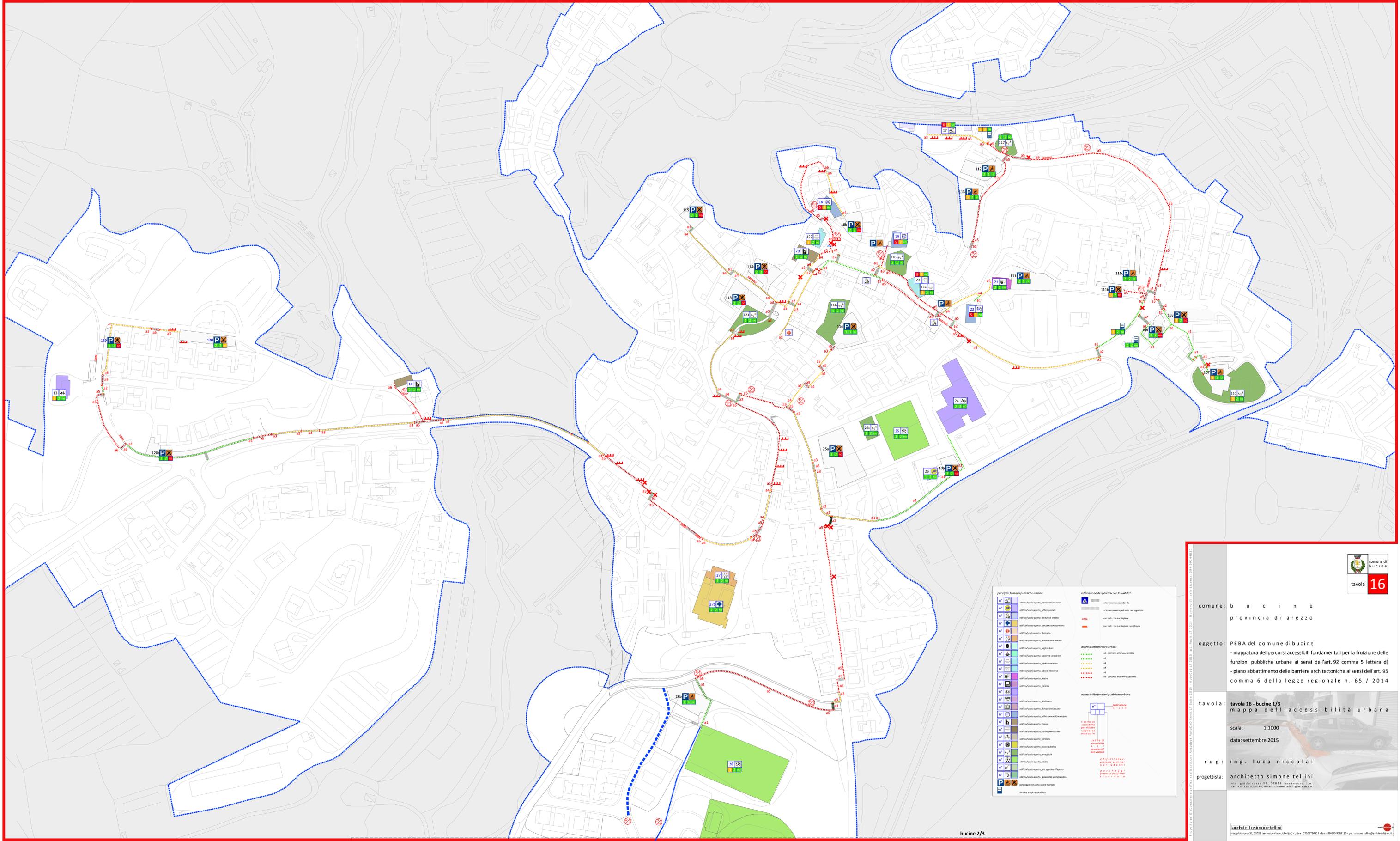
oggetto: PEBA del comune di bucine
- mappatura dei percorsi accessibili fondamentali per la fruizione delle funzioni pubbliche urbane ai sensi dell'art. 92 comma 5 lettera d)
- piano abbattimento delle barriere architettoniche ai sensi dell'art. 95 comma 6 della legge regionale n. 65 / 2014

tavola: **tavola 04 - bucine 3/3 - pogi alta 1/1**
mappatura delle barriere architettoniche e dei percorsi per la fruizione delle funzioni pubbliche urbane
scala: 1:1000
data: settembre 2015

rup: ing. luca niccolai

progettista: architetto simone tellini
via guidò rossa 51, 52028 terranuova bracciolini (ar) - p. iva : 02105730515 - fax: +39 055 9199190 - pec: simone.tellini@archisite.it - tel: +39 328 9556247, email: simone.tellini@archisite.it

Progetto ed Elaborazione grafica realizzati con Autodesk AutoCAD Revit LT Suite 2015 - AutoCAD LT 2015 sp1; Revit LT 2015 - Numero di serie Licenzia: 394-99144030



principali funzioni pubbliche urbane

- 13 P (1.2 m)
- 14 P (1.1 m)
- 15 P (2.2 m)
- 16 P (1.1 m)
- 17 P (1.1 m)
- 18 P (2.2 m)
- 19 P (1.1 m)
- 20 P (1.2 m)
- 21 P (1.1 m)
- 22 P (1.1 m)
- 23 P (1.1 m)
- 24 P (2.2 m)
- 25 P (2.2 m)
- 26 P (1.2 m)
- 27 P (2.2 m)
- 28 P (2.2 m)

Intervento dei percorsi con la viabilità

- A attraversamento pedonale
- attraversamento pedonale con segnalazione
- ricavato con marciapiede
- ricavato con marciapiede non idoneo

accessibilità percorsi urbani

- a1 percorso urbano accessibile
- a2
- a3
- a4
- a5
- a6 percorso urbano inaccessibile

accessibilità funzioni pubbliche urbane

- 13 P (1.2 m)
- 14 P (1.1 m)
- 15 P (2.2 m)
- 16 P (1.1 m)
- 17 P (1.1 m)
- 18 P (2.2 m)
- 19 P (1.1 m)
- 20 P (1.2 m)
- 21 P (1.1 m)
- 22 P (1.1 m)
- 23 P (1.1 m)
- 24 P (2.2 m)
- 25 P (2.2 m)
- 26 P (1.2 m)
- 27 P (2.2 m)
- 28 P (2.2 m)

livello di accessibilità per diverse mobilità

- livello di accessibilità per diverse mobilità
- livello di accessibilità per diverse mobilità
- livello di accessibilità per diverse mobilità

formato trasporto pubblico


 comune di **bucine**
 tavola **16**

comune: **bucine**
 provincia di **arezzo**

oggetto: **PEBA del comune di bucine**
 - mappatura dei percorsi accessibili fondamentali per la fruizione delle funzioni pubbliche urbane ai sensi dell'art.92 comma 5 lettera d)
 - piano abbattimento delle barriere architettoniche ai sensi dell'art. 95 comma 6 della legge regionale n. 65 / 2014

tavola: **tavola 16 - bucine 1/3**
 mappa dell'accessibilità urbana

scala: **1:1000**
 data: **settembre 2015**

rup: **ing. luca niccolai**

progettista: **architetto simone tellini**
 via garibaldi 91, 52028 terranuova s.n. (ar)
 tel. +39 0578 926247, email: simone.tellini@architetto.it


 architetto **simone tellini**
 via garibaldi 91, 52028 terranuova s.n. (ar)
 tel. +39 0578 926247, email: simone.tellini@architetto.it

principali funzioni pubbliche urbane

n°	edificio/spazio aperto_ stazione ferroviaria
n°	edificio/spazio aperto_ ufficio postale
n°	edificio/spazio aperto_ istituto di credito
n°	edificio/spazio aperto_ struttura socio-sanitaria
n°	edificio/spazio aperto_ farmacia
n°	edificio/spazio aperto_ ambulatorio medico
n°	edificio/spazio aperto_ vigili urbani
n°	edificio/spazio aperto_ caserma carabinieri
n°	edificio/spazio aperto_ sede associativa
n°	edificio/spazio aperto_ circolo ricreativo
n°	edificio/spazio aperto_ teatro
n°	edificio/spazio aperto_ cinema
n°	edificio/spazio aperto_ biblioteca
n°	edificio/spazio aperto_ fondazione/museo
n°	edificio/spazio aperto_ uffici comunali/municipio
n°	edificio/spazio aperto_ chiesa
n°	edificio/spazio aperto_ centro parrocchiale
n°	edificio/spazio aperto_ cimitero
n°	edificio/spazio aperto_ piazza pubblica
n°	edificio/spazio aperto_ area giochi
n°	edificio/spazio aperto_ stadio
n°	edificio/spazio aperto_ att. sportive all'aperto
n°	edificio/spazio aperto_ palazzetto sport/palestra
P	parcheggio con/senza stallo riservato
P	fermata trasporto pubblico

intersezione dei percorsi con la viabilità

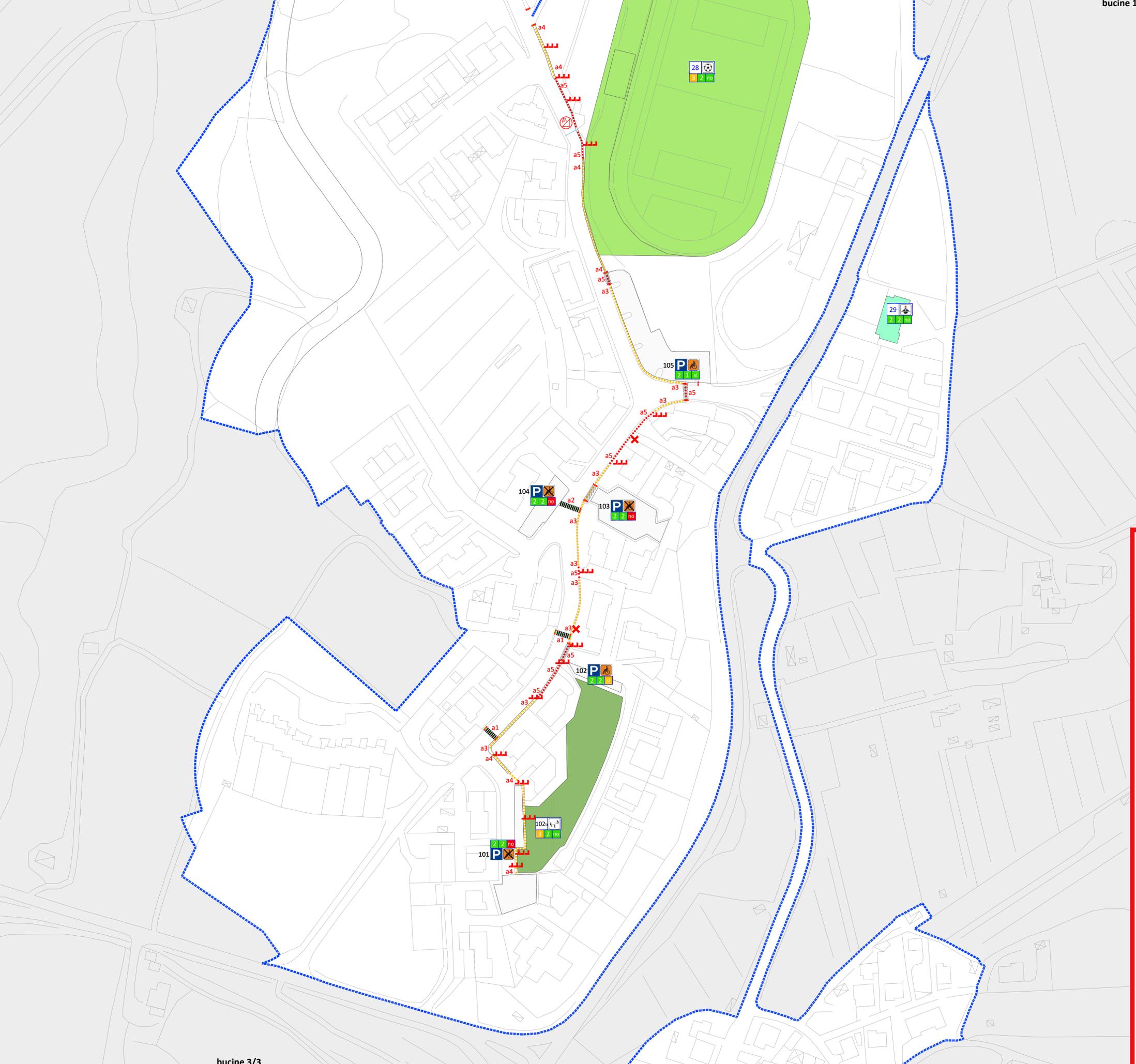
Icona	attraversamento pedonale
Icona	attraversamento pedonale non segnalato
Icona	raccordo con marciapiede
Icona	raccordo con marciapiede non idoneo

accessibilità percorsi urbani

Icona	a1 - percorso urbano accessibile
Icona	a2
Icona	a3
Icona	a4
Icona	a5
Icona	a6 - percorso urbano inaccessibile

accessibilità funzioni pubbliche urbane

Icona	destinazione d'uso
Icona	livello di accessibilità per ridotte capacità motorie
Icona	livello di accessibilità per ipovedenti/non vedenti
Icona	edifici/spazi presenza ausili per non udenti
Icona	parcheggi presenza posto auto riservato



Progetto ed Elaborazione grafica realizzati con Autodesk AutoCAD Revit LT Suite 2015 - AutoCAD LT 2015 sp3; Revit LT 2015 - Numero di serie Licenza: 394-99144030



tavola 17

comune: b u c i n e
provincia di arezzo

oggetto: PEBA del comune di bucine
- mappatura dei percorsi accessibili fondamentali per la fruizione delle funzioni pubbliche urbane ai sensi dell'art. 92 comma 5 lettera d)
- piano abbattimento delle barriere architettoniche ai sensi dell'art. 95 comma 6 della legge regionale n. 65 / 2014

tavola: tavola 17 - bucine 2/3
mappa dell'accessibilità urbana

scala: 1:1000

data: settembre 2015

rup: ing. luca niccolai

progettista: architetto simone tellini
via guido rossa 51, 52028 terranuova bracciolini (ar) - p. iva : 02105730515 - fax: +39 055 9199190 - pec: simone.tellini@archisite.it

principali funzioni pubbliche urbane

n°	edificio/spazio aperto_ stazione ferroviaria
n°	edificio/spazio aperto_ ufficio postale
n°	edificio/spazio aperto_ istituto di credito
n°	edificio/spazio aperto_ struttura socioassistenziale
n°	edificio/spazio aperto_ farmacia
n°	edificio/spazio aperto_ ambulatorio medico
n°	edificio/spazio aperto_ vigili urbani
n°	edificio/spazio aperto_ caserma carabinieri
n°	edificio/spazio aperto_ sede associativa
n°	edificio/spazio aperto_ circolo ricreativo
n°	edificio/spazio aperto_ teatro
n°	edificio/spazio aperto_ cinema
n°	edificio/spazio aperto_ biblioteca
n°	edificio/spazio aperto_ fondazione/museo
n°	edificio/spazio aperto_ uffici comunali/municipio
n°	edificio/spazio aperto_ chiesa
n°	edificio/spazio aperto_ centro parrocchiale
n°	edificio/spazio aperto_ cimitero
n°	edificio/spazio aperto_ piazza pubblica
n°	edificio/spazio aperto_ area giochi
n°	edificio/spazio aperto_ stadio
n°	edificio/spazio aperto_ att. sportive all'aperto
n°	edificio/spazio aperto_ palazzetto sport/palestra
P	parcheggio con/senza stallo riservato
	fermata trasporto pubblico

intersezione dei percorsi con la viabilità

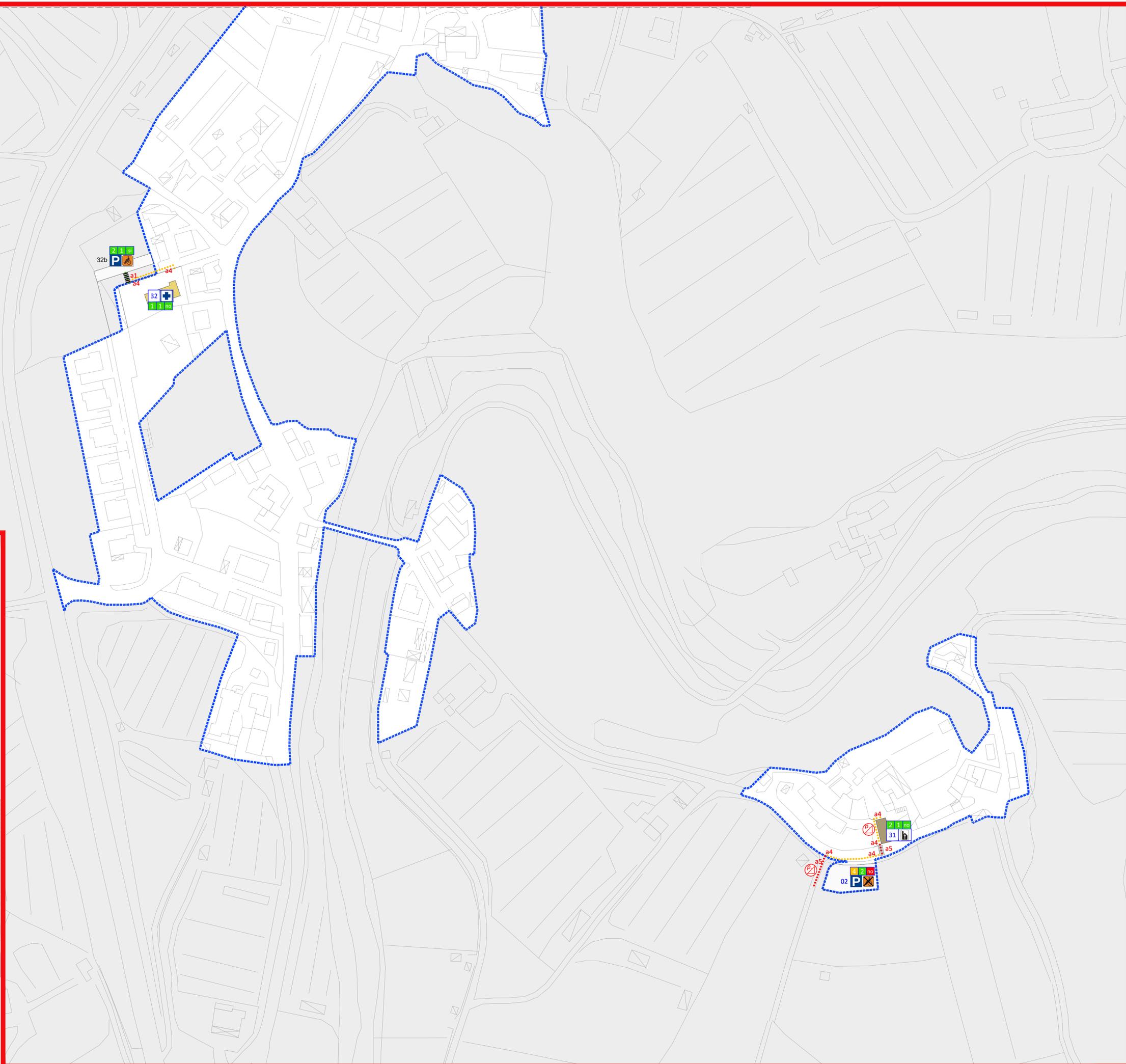
	attraversamento pedonale
	attraversamento pedonale non segnalato
	raccordo con marciapiede
	raccordo con marciapiede non idoneo

accessibilità percorsi urbani

	a1 - percorso urbano accessibile
	a2
	a3
	a4
	a5
	a6 - percorso urbano inaccessibile

accessibilità funzioni pubbliche urbane

n°	destinazione d'uso
	livello di accessibilità per ridotte capacità motorie
	livello di accessibilità per ipovedenti/non vedenti
	edifici/spazi presenza ausili per non udenti
	parcheggi presenza posto auto riservato



comune: b u c i n e
provincia di arezzo

oggetto: PEBA del comune di bucine
- mappatura dei percorsi accessibili fondamentali per la fruizione delle funzioni pubbliche urbane ai sensi dell'art. 92 comma 5 lettera d)
- piano abbattimento delle barriere architettoniche ai sensi dell'art. 95 comma 6 della legge regionale n. 65 / 2014

tavola: **tavola 18 - bucine 3/3 - pogi alta 1/1**
mappa dell'accessibilità urbana

scala: 1:1000
data: settembre 2015

rup: ing. luca niccolai

progettista: architetto simone tellini
via guido rossa 51, 52028 terranuova bracciolini (ar) - p. iva : 02105730515 - fax: +39 055 9199190 - pec: simone.tellini@archiworldpec.it -

Progetto ed Elaborazione grafica realizzati con Autodesk AutoCAD Revit LT Suite 2015 - AutoCAD LT 2015 - AutoCAD LT 2015 sp1; Revit LT 2015 - Numero di serie Licenza: 394-99144030